



федерация спортивного туризма  
объединение туристов москвы

**краткий ОТЧЕТ  
о велосипедном-спортивном-туристическом походе  
первой категории сложности по  
ТУРЦИИ**

**совершенном с 30 апреля по 9 мая 2010 года**

маршрутная книжка            №1/5-114  
руководитель группы        Нефуков Юрий Николаевич  
адрес руководителя    Московская область,  
   г. Долгопрудный ул. Гранитная д.6 кв 125  
телефон                        8-910-412-37-79

Маршрутно-квалификационная комиссия рассмотрела отчет и считает, что велопоход может быть засчитан всем участникам и руководителю ..... категории сложности. Отчет использовать в библиотеке.....



## Содержание

Содержание .....	2
Справочные сведения о походе.....	3
Подробная нитка маршрута с перевалами и высотами: .....	3
Параметры похода: .....	3
Протяженность.....	3
Чистое ходовое время .....	3
Средняя скорость .....	3
Количество дней.....	3
Количество участников.....	3
График движения.....	4
Карта с маршрутом .....	Ошибка! Закладка не определена.

## Справочные сведения о походе

### **Подробная нитка маршрута с перевалами и высотами:**

г.Испарта-оз.Эгирдир-с.Агылкой-с.Иланли-р.Кортулу-с.Айвалипинар-с.Ибашлер-с.Сарикок-перевал Эмередан-Бели (н/к, 1786м)-перевал 1810 (н/к, 1810м)- с.Эсилбаг-каньон р.Кортулу-с.Килимай-плотина ч/з р.Кортулу-др.г.Аспендос-г.Серик-г.Аксу-перевал Еллибель (н/к, 1247)-г.Анталия-с.Хисанчандир-с.Овачик-г.Кемер-г.Текирова

### **Параметры похода:**

**Протяженность:** 401.2 км

**Чистое ходовое время:** 41ч.48мин

**Средняя скорость:** 10.4 км/ч

**Количество дней:** 7 дней, 1 полудневка

**Количество участников:** 9



## График движения

Дни пути	Дата	Участок пути	Протяженность, км	Чистое ходовое время, ч. мин.	Характер пути	Примечания, высота над уровнем моря
1	30.04.2010	Испарта	34	2.47	большая часть плановые асфальтовые спуски и подъемы. при подъезде к Эгирдир, кругой подъем и спуск к озеру.	Выезд на маршрут с автовокзала в 10.00
		Эгирдир			Асфальтовые равнинные дороги, вдоль озера Эгирдир	В селе Эгирдир 3 часа чинили задний переключатель.
		место ночевки, пансион Али	6	0.20		Высота 915 м
Итого за день			40	3.07	Средняя скорость	13.2 км/ч



По дороге в Эгирдир



Вид на озеро Эгирдир



Дни пути	Дата	Участок пути	Протяженность, км	Чистое ходовое время, ч.мин.	Характер пути	Примечания, высота над уровнем моря
2	01.05.2010	Эгирдир	6.5	0.35	асфальтовая дорога вдоль побережья озера	Выехали на маршрут в 9.30
		юж. оконечность оз. Эгирдир				
		юж. оконечность оз. Эгирдир	15.5	1.25	крутой затяжной подъем от озера до перевала, в основном по красному сосновому лесу, асфальт. С пер. крутой спуск до села.	.
		пос.Иланли				
		пос.Иланли	9	0.50	ровный асфальт, через плоскую долину	
		въезд в каньон р.Корпулу				
		въезд в каньон р.Корпулу	9	0.30	плавный спуск по отличному асфальту	
		пос.Айвалипинар				
		пос.Айвалипинар	36	2.00	Плавный асфальтовый спуск в каньоне, иногда с крутыми участками.	
		пос.Ибишлер				
		пос.Ибишлер	8	0.50	Плавный подъем по асфальту	
		место ночевки, выше села Сарикок.				Высота 903 м
Итого за день			84	6.40	Средняя скорость	13.1 км/ч




Подъем от оз. Эгирдир к пос. Агылкой



Спуск перед пос. Иланли



В каньоне р. Корпулу



Дни пути	Дата	Участок пути	Протяженность, км	Чистое ходовое время, ч.мин.	Характер пути	Примечания, высота над уровнем моря
3	02.05.2010	место ночевки, выше села Сарикок	3,4	0,25	Плавный подъем по хорошей асфальтовой дороге в сосновом лесу.	Выезд на маршрут в 10.30
		перевал				
		перевал	8,5	2,50	Довольно крутой подъем по каменистой дороге, некоторые участники идут пешком.	Высота перевала 1762 м
		перевал Эмередан-Бели				
		перевал Эмередан-Бели	4	0,30	Сначала крутой спуск по грунтовой дороге, затем плавный набор на пер. 1810	Высота перевала 1810 м.
		перевал 1810				
		перевал 1810	13,8	2,20	Технический спуск по каменистой дороге по довольно крупным камням, промоины на дороге, иногда очень крутые участки. Перед селом приходится велики затаскивать в подъем, очень крутой подъем.	
		ночевка около с. Эсилбаг				Высота 1115 м
Итого за день			29,7	6,05	Средняя скорость	5 км/ч



Серпантин на перевал Эмередан-Бели



Подъезд к перевалу 1810



Дорога возле с. Эсилбаг





Дни пути	Дата	Участок пути	Протяженность, км	Чистое ходовое время, ч. мин.	Характер пути	Примечания, высота над уровнем моря
4	03.05.2010	ночевка около с.Эсилбаг	27	2.45	грунтовая дорога сменяется асфальтом после села Эсилбаг. Далее плавные спуски, иногда подъемы.	Выезд на маршрут в 9.30
		ущелье р. Корпу				
		ущелье р. Корпу	5	0.30	После небольшого перевала, довольно крутые спуски серпантинном, дорога в ущелье.	
		каньон Корпулу				
		каньон Корпулу	23.9	2.30	После переезда по мосту Александра Македонского плавные спуски вдоль р.Корпулу, асфальт. Выход к месту ночевки по небольшому каньону, велики и рюкзаки таскаем отдельно.	Высота 115 м
Итого за день			55.9	5.45	Средняя скорость	10.3 км/ч



Каньон Корпулу



Мост Александра Македонского

Дни пути	Дата	Участок пути	Протяже- нность, км	Чистое ходовое время, ч.мин.	Характер пути	Примечания, высота над уровнем мор-я
5	04.05. 2010	место ночевки возле р.Корпулу	21	2.00	небыстро выбираемся из каньона, едем по трассе, движение не очень интенсивное	Выезд на маршрут в 10.00
		с Килимай				
		с Килимай	4.8	0.25	после села сворачиваем на грунтовую дорогу, идет ровно, левым берегом р.Корпулу, вокруг апельсиновые сады	
		плотина через р. Корпулу				
		плотина через р. Корпулу	8.1	0.50	По плотине проезд открыт всем, после нее выезжаем на асфальт, Аспендос уже виден, но немного плутаем, много отворотов, надо ехать все время прямо.	
		древний город Аспендос				
		древний город Аспендос	48.2	3.50	Из Аспендоса практически сразу выезжаем на очень крупную трассу, движение очень интенсивное, но правая бровка очень широкая, в Анталию выезжаем уже в темноте,	В Анталии долго петляем в центре, пока нам не попался один местный велосипедист, который показал дорогу в Старый Город, там много недорогих пансионатов. Высота 10 м
Итого за день			82.1	7.05	Средняя скорость	11.64 км/ч



Амфитеатр в Аспендосе



Плотина через р.Корпулу



Улочки Старого Города в Анталии



Дни пути	Дата	Участок пути	Протяженность, км	Чистое ходовое время, ч.мин.	Характер пути	Примечания, высота над уровнем моря
6	05.05.2010	Анталья, Старый Город	12,4	1.30	передвижение по городу, много развилкок, очень плотное движение	Выезд на маршрут с автовокзала в 10.30  В центре Анталии жандармы заставляют ехать по трамвайным путям.
		Анталья, район Хурма				
		Анталья, район Хурма	20,1	3.10	довольно крутой набор по асфальту, очень мало. дорога сильно петляет в красивом сосновом лесу с большим набором высоты.	Ночевка недалеко от дороги, возле скал в сосновом лесу, рядом чистый ручей.  Высота 650 м.
		место ночевки, выше села Хисанчандир				
Итого за день			32,5	4.30	Средняя скорость	7.3 км/ч



Городской пляж в Анталии



Анталья, район Хурма



Дорога в Хисанчандир

Дни пути	Дата	Участок пути	Протяженность, км	Чистое ходовое время, ч.мин.	Характер пути	Примечания, высота над уровнем моря
7	06.05.2010	место ночевки, выше села Хисанчандир	20.5	3.10	Продолжается набор высоты по хорошей асфальтовой дороге, иногда она вырублена в скале, машин мало.	Выезд на маршрут в 10.30 Очень жарко, спасают оборудованные родники вдоль дороги.
		перевал возле села Овачик				Высота 1290 м
		перевал возле села Овачик	29.5	1.30	Красивый и захватывающий спуск через глубокий каньон. Постоянный серпантин, машин мало.	
		г.Кемер				
		г.Кемер	9	0.50	Движение по трассе, машин также не очень много.	Высота 10 метров
		г.Текирова				
Итого за день			59	5.30	Средняя скорость	10.72 км/ч



При подъезде к с. Овачик



Развилка на перевале в районе Овачика



Гигантский платан в районе с. Овачик



Дни пути	Дата	Участок пути	Протяженность, км	Чистое ходовое время, ч. мин.	Характер пути	Примечания, высота над уровнем моря
8	07.05.2010	г. Текирова	18	1.30	Выехали в радиалку без рюкзаков, дорога вдоль побережья, каменистая, с перепадами высот, ехать очень тяжело, дорога для джипов.	Выехали в 11.00  До пляжа не доехали, т.к. могли опоздать на автобус в Стамбул.
Итого за день		Пляж Чидали	18	3.07	Средняя скорость	12 км/ч



Дорога в Чидали



Бухта Клеопатры рядом с г. Текирова



